












### NATIONAL ATLAS OF HUNGARY

- SOCIETY -



Károly Kocsis (editor-in-chief)

#### KÖSZÖNTŐ



Tisztelt Olvasó!

R égi igazság, hogy az a hatás, amelyet egy nemzet a világra gyakorol, nem mindig arányos méretével, ahogy sokszor nem esik egybe hazája politikai, nyelvi vagy földrajzi határaíval sem. Mi, magyarok nagyon jól ismerjük ezt az érzést, hiszen annak ellenére, hogy a Föld népességének csupán 0,2%-át tesszük ki, mégis olyan találmányokat adtunk a világnak, mint például a presszógép, a golyóstoll vagy a számítógép.

Amerikában annak idején még az is elterjedt rólunk, hogy egyenesen a Marsról származunk, amit az egyik legnagyobb magyar tudós, Teller Ede állítólag azzal is megerősített, hogy olykor E. T.-ként írta alá a nevét. Az igazság természetesen ennél jóval bonyolultabb. A legtöbb nép által csavarosnak tartott észjárásunk forrását nem egy marsbeli tájon találjuk meg, hanem itt, Európa közepén, a Kárpát-medencében.

Ennek a különös világnak a bemutatására szolgál Magyarország Nemzeti Atlaszának Társadalom című kötete, amely nemcsak arra ad válaszokat, hogy miként jött létre ez a sokszínű és kreatív kulturális közeg, melynek egyik legszebb példája Budapest, hanem arra is rámutat, hogy milyen kihívásokkal szembesül a magyar társadalom jelenleg, a XXI. század harmadik évtizedére ráfordulva.

Mindezek után azt kívánom minden kedves olvasónak, hogy forgassák ezt a kötetet érdeklődéssel, ha pedig kedvet kapnak hozzá, akkor - hazánkat bebarangolva - győződjenek meg az itt leírtakról a saját szemükkel is.

Orbán Viktor

miniszterelnök

#### AJÁNLÁS



Köszöntöm az Olvasót!

A Magyar Nemzeti Atlasz Társadalom címet víselő kötete a társadalom térszerkezetének bemutatására vállalkozik. A statisztika és a térképészet eszközeinek összekapcsolása révén óriási hozzáadott érték állt elő, amely a demográfiai és társadalmi folyamatok térbeli változatosságának bemutatásán keresztül hozzájárul a folyamatok mélyebb megismeréséhez, a jelenségek közötti kapcsolatok jobb megértéséhez.

A társadalmat mi, emberek alkotjuk, akik sokfélék vagyunk, változatos életformák jellemeznek bennünket. Meghatározott normák, hagyományok, kötődések mentén éljük mindennapi életünket és éljük meg ünnepeinket. Mindez nem elvont térben történik, hanem földrajzilag és kulturális szempontból meghatározható helyen, a Kárpát-medencében, Magyarországon, az ország különböző tájain, településein, a települések utcáiban, terein, vagyis térképen jól ábrázolható helyszíneken.

A társadalom jellemzőit térképen látva óhatatlanul megelevenednek a tájak, a városok, a folyók, amelyek elválasztanak és a hidak, amelyek összekötnek minket. Kis képzelőerővel látjuk az embereket, akik kreativitásukkal és munkájukkal hozzájárulnak az ország gyarapodásához, dolgoznak, tanulnak, nevelik gyermekeiket és gondoskodnak szüleikről, pihennek, szórakoznak, gyógyulnak vagy - igen, nemcsak élnek, hanem –halnak is. Látjuk az embereket, akik ezt az országot magukénak vallják, szeretik, építik, szépítik, vagy néha egy időre elhagyják közös otthonunkat. Felsejlik a múlt, amely hatást gyakorol ránk, és talán a jövő is, amelynek alakítása a mi felelősségünk is.

Bízom benne, hogy ezt a kötetet ugyanolyan élvezettel forgatják az olvasók, amilyen élvezetet az összeállítása során éreztek mindazok a kiváló szakemberek, akik megszületésének részesei.

funcia gatiele

a Központi Statisztikai Hivatal elnöke



Köszöntöm az Olvasót!

A mikor Klaudios Ptolemaios (90–168) a második században megírta a *Geógraphiké hyphégésis* című könyvét, megalkotva egyszersmind térképét is, akkor munkájában számos forrásra támaszkodott. Felhasználta a földmérők, az utazók, a néprajz iránt érdeklődők híradásait, a poleis episémoi (azaz a híres városok) listáit, a csillagászok, a matematikusok tudását és minden más elérhető ismeretet. Ezeket foglalta össze az oikoumené grafikus ábrázolásában.

Az ő nyomdokaiba lépve alkotta meg Keleten Mūsa al-Khwārizmī (780-850) a saját világtérképének leírását al-Ma²mūn (813-833) abbászida kalifa uralkodásának idején. Az iszlám világának ez a kiemelkedő tudósa egyrészt átvette a görögöknél elérhető ismereteket a hagyományos tévedésekkel együtt (az ókorban gyakran összekeverték a folyókat a Jaxartéstól – mai nevén Szir-darja – a Tanaisig, azaz a Donig), másrészt kiegészítette azokat az újabb ismeretekkel. Beledolgozta az Abbászida Birodalom hivatalos postaútjainak ismereteitől az utazók leírásaiig terjedő egyéb forrásainak az anyagát is, figyelembe vette a politikai változásokat, új birodalmak keletkezését, így ő is elérte, hogy egy szavakban leírt térkép grafikusan összefoglalta a lakott világról elérhető összes tudást.

Ezt a hagyományt folytatja tovább Magyarország Nemzeti Atlasza is, melynek az előttünk fekvő, Társadalom című kötete egy olyan sorozat újabb tagja, amely tartalmazza hazánkról, a Kárpát-medencéről, és azon belül a mai Magyarországról grafikusan ábrázolható, elérhető ismeretek tetemes részét. Fontos kordokumentum, amelyet majd nemcsak földrajztudósok, hanem történészek, gazdasági szakemberek, politikusok és mindenki más nagy haszonnal forgathatnak.

A térképekben gyönyörködők ne tévesszék szem elől, hogy mekkora kiterjedésű, és milyen sokrétű tudást tartalmaz e kötet.

Maróth Miklós

az Eötvös Loránd Kutatási Hálózat elnöke

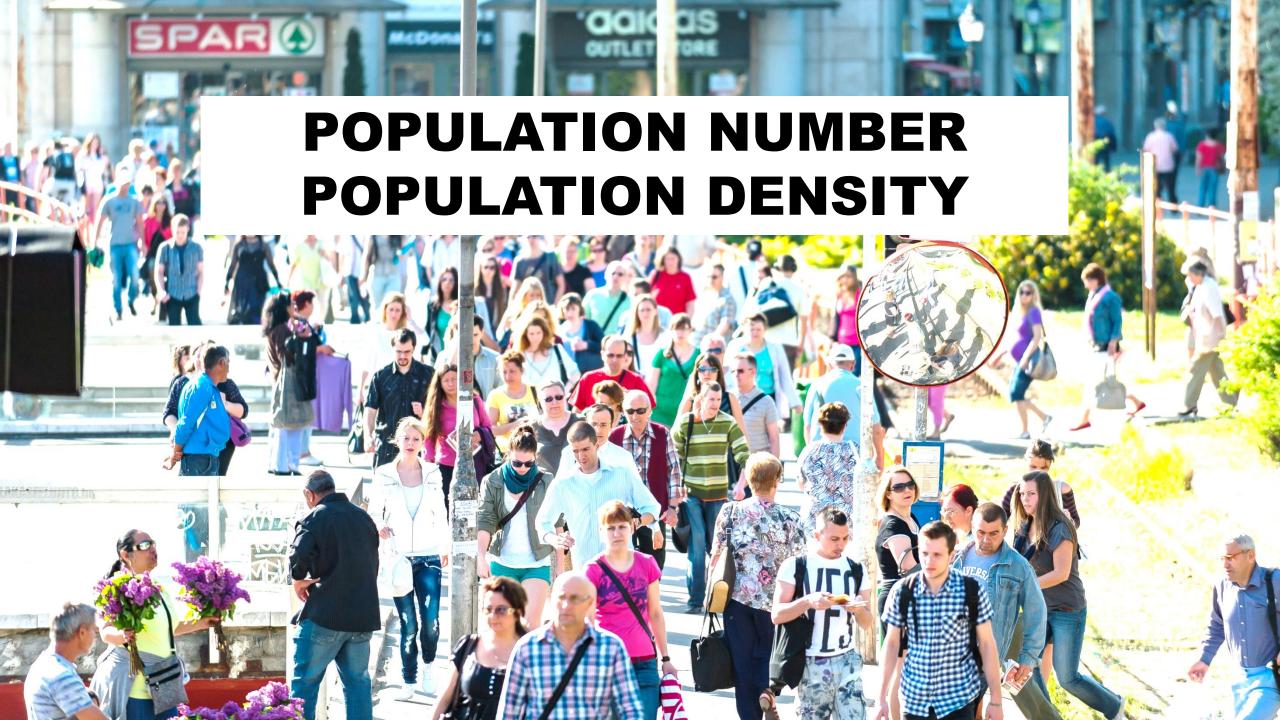


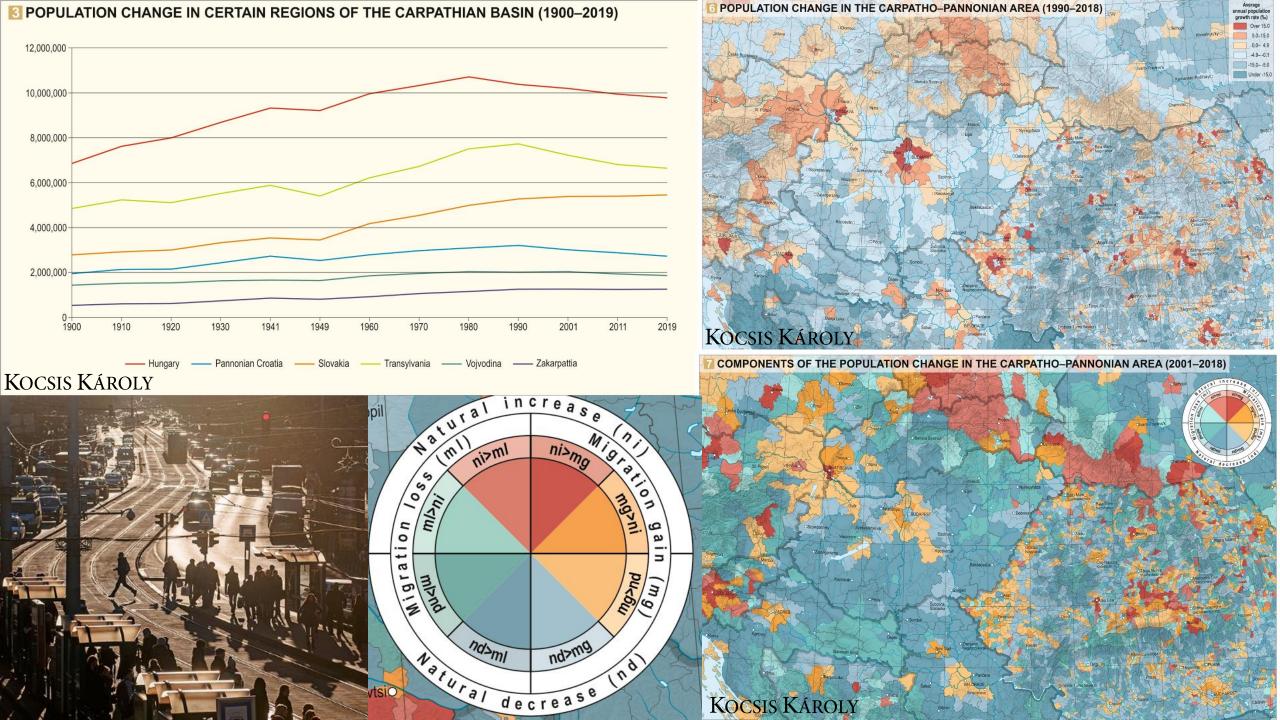
### **Pannonian Basin:**


is a geographical and natural phenomenon, meaning the actual basin between the Alps, the Carpathians and the Dinarides


### **Carpathian Basin:**

Is the historical-cultural homeland and autochthonous settlement area of Hungarians. In fact, the historical territory of Hungary.








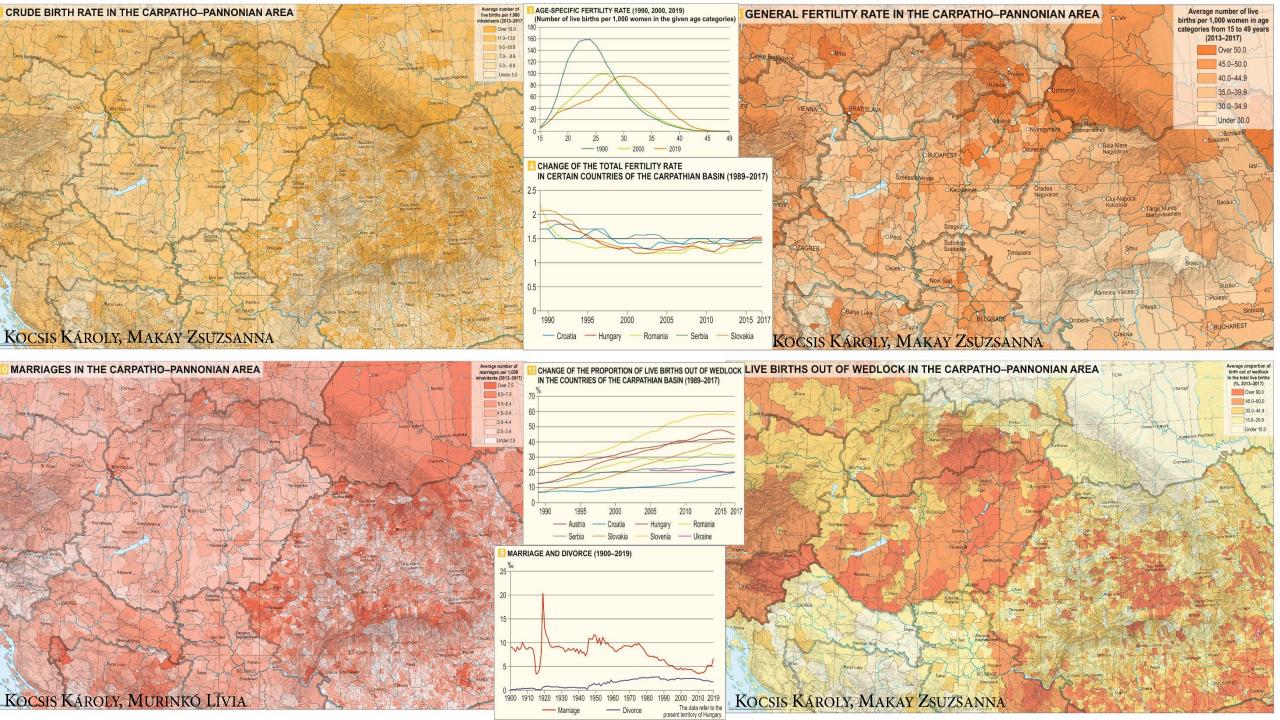


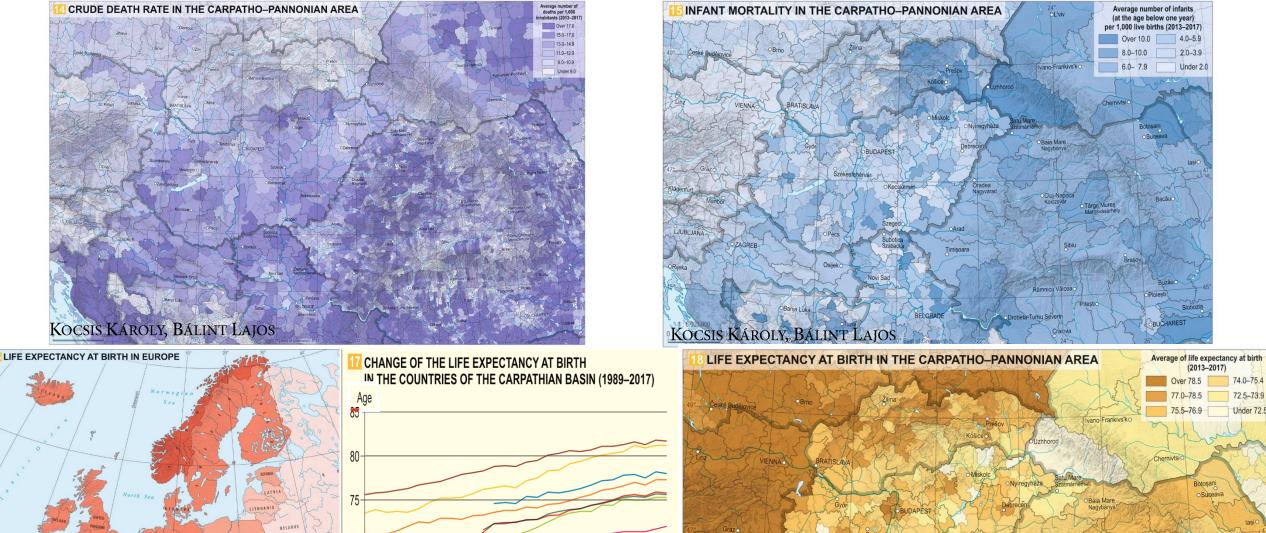


# NATURAL CHANGE OF POPULATION

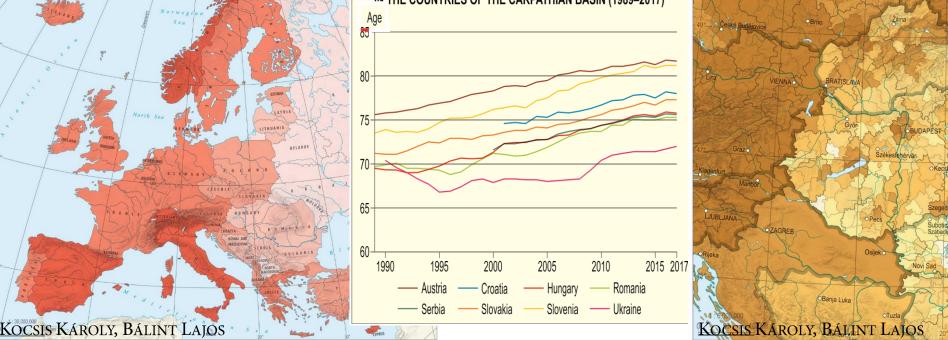


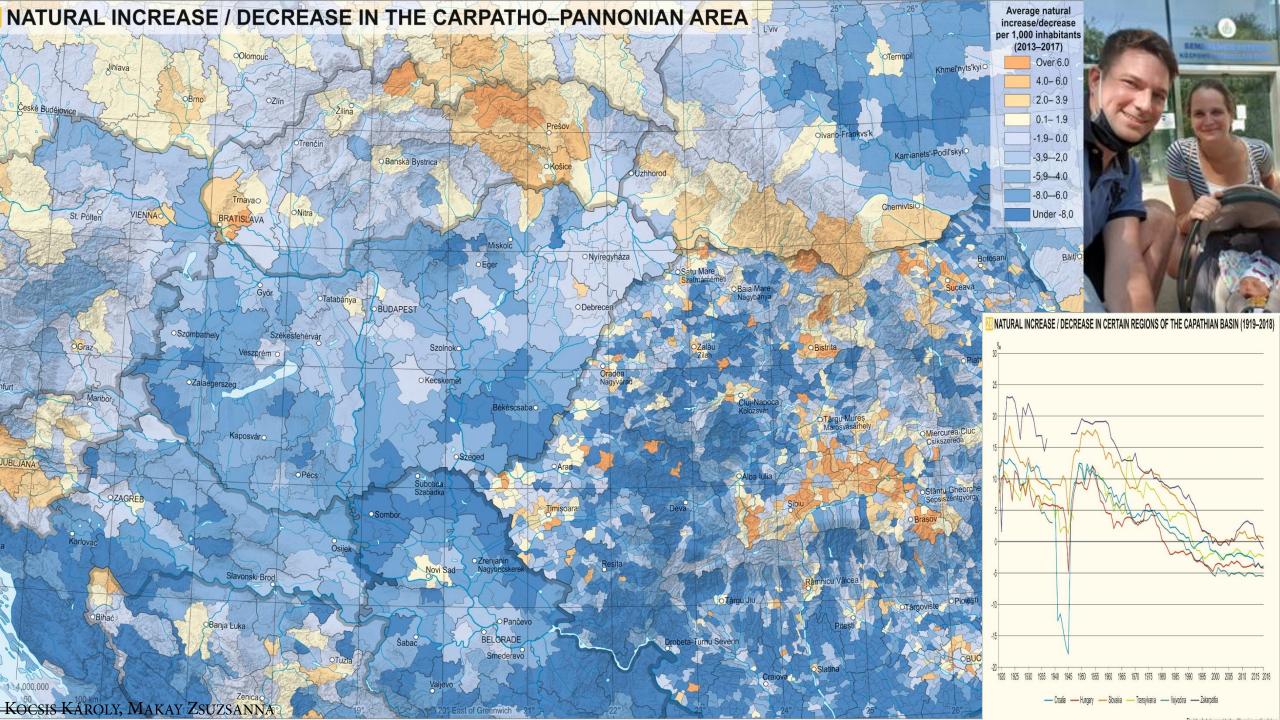




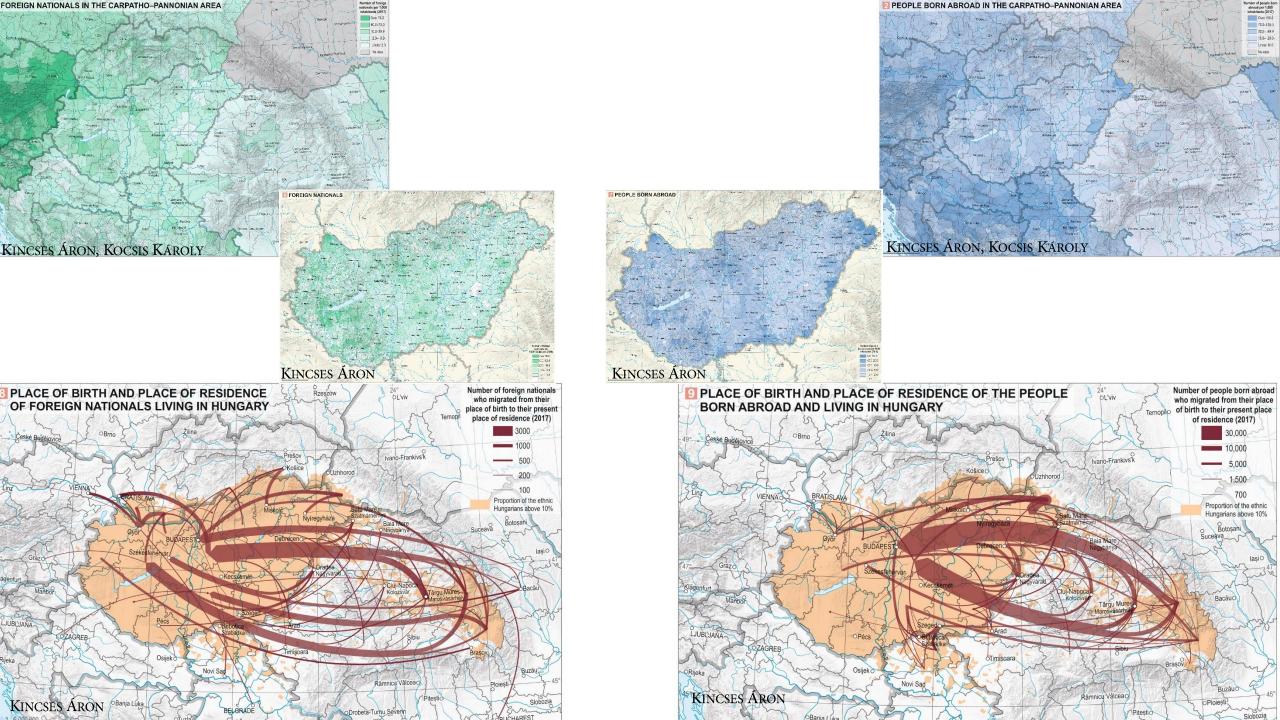


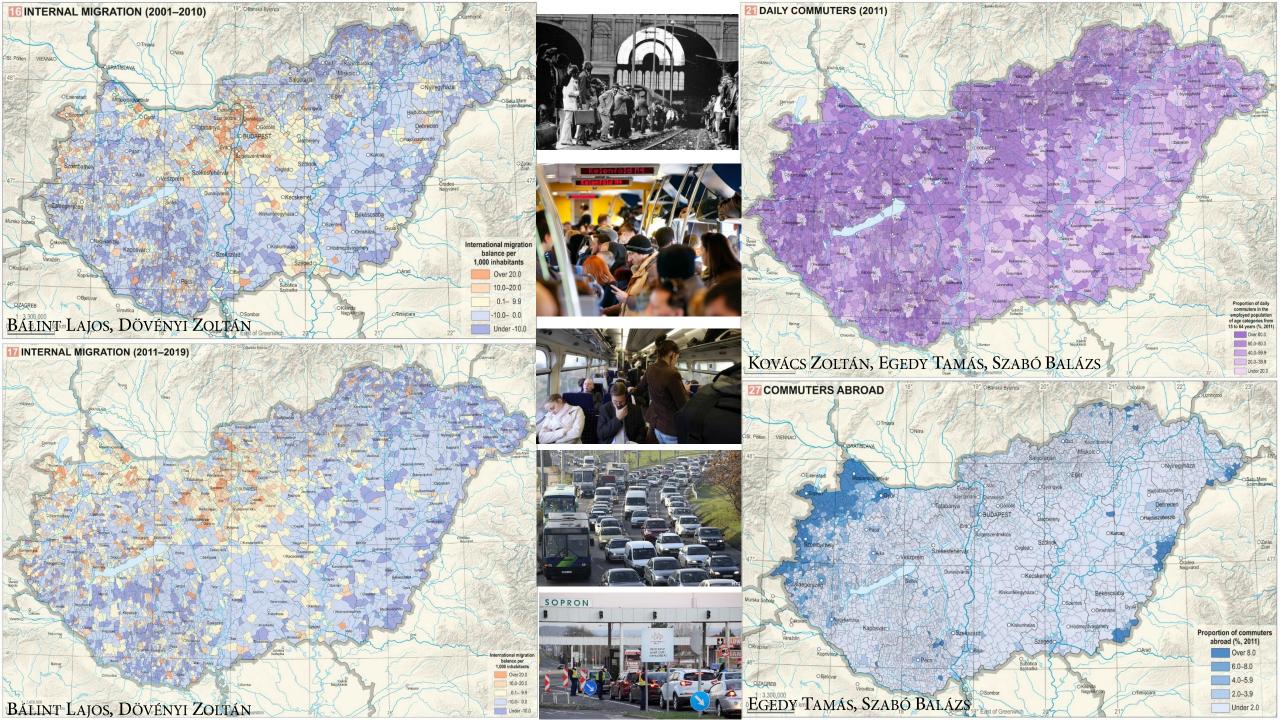
74.0-75.4 72.5-73.9

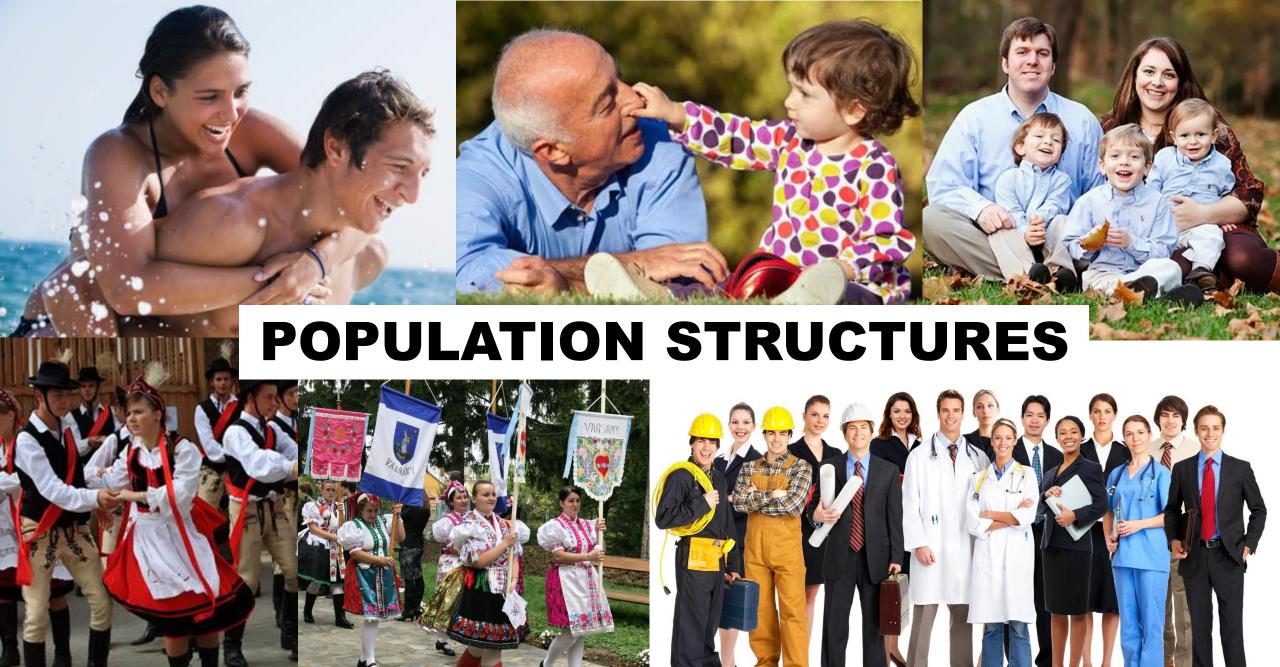


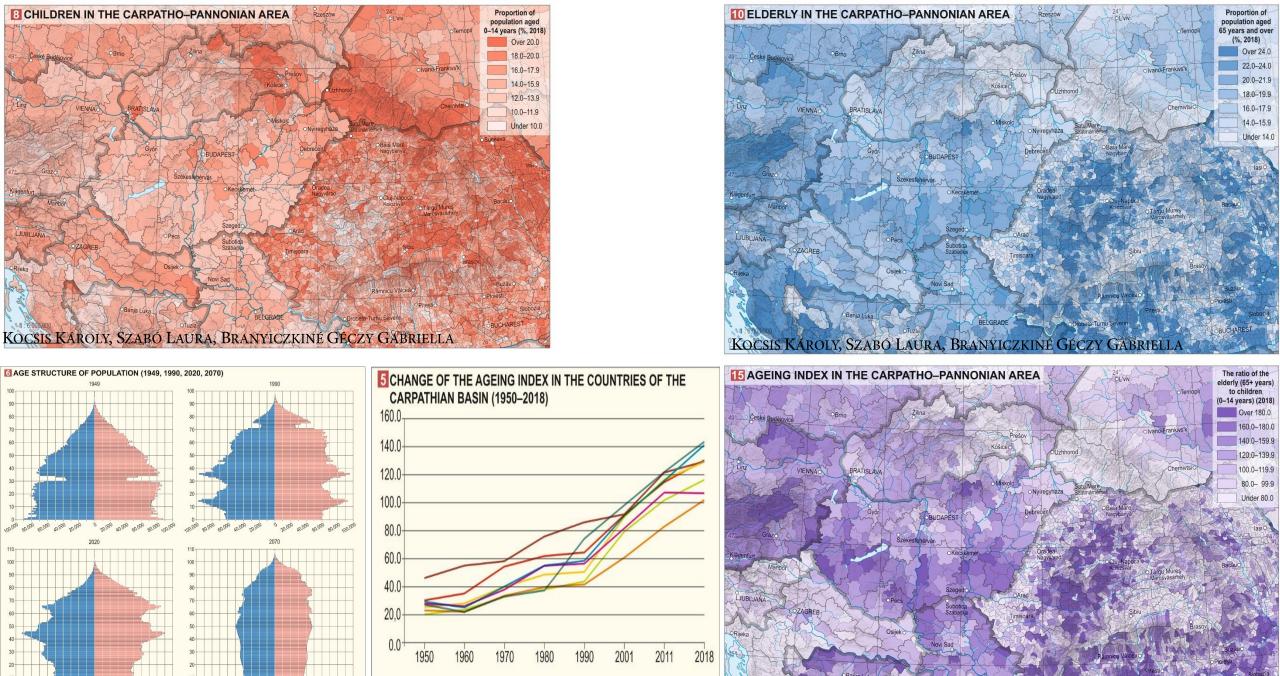




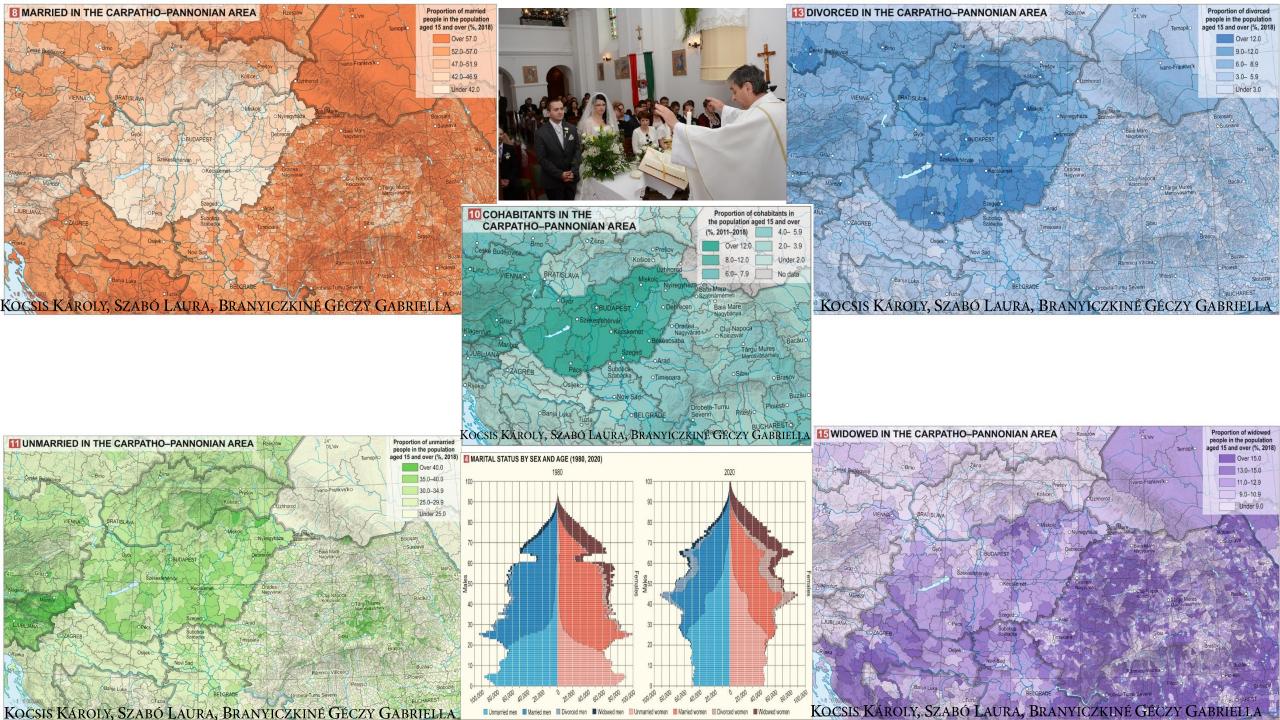


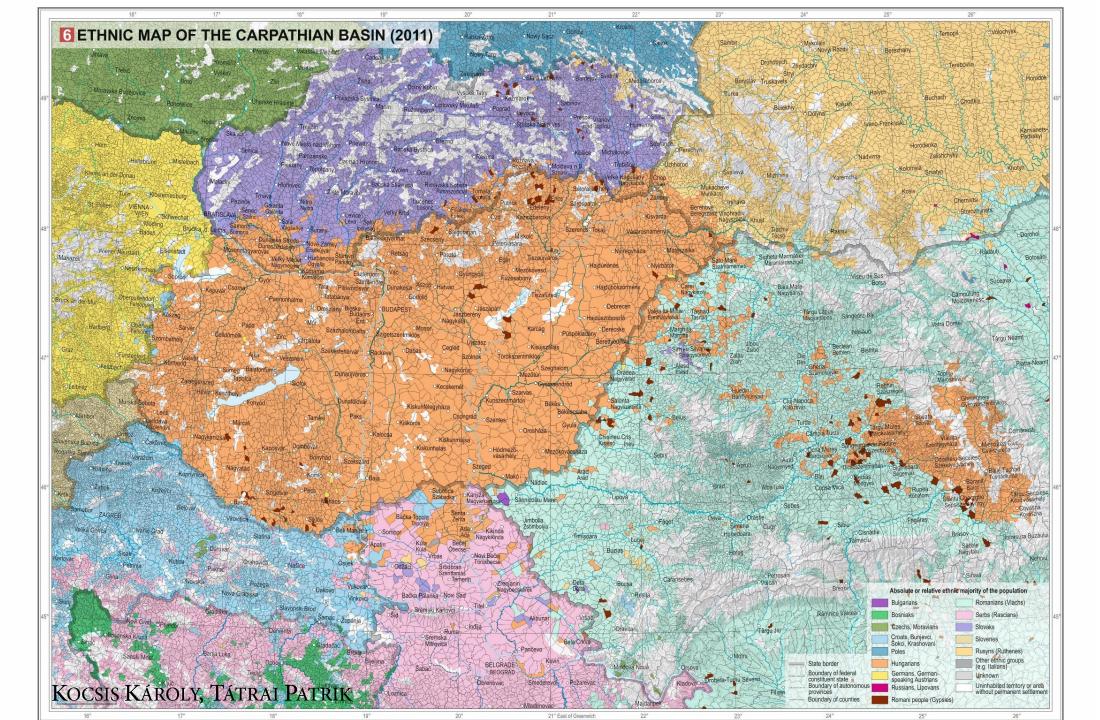


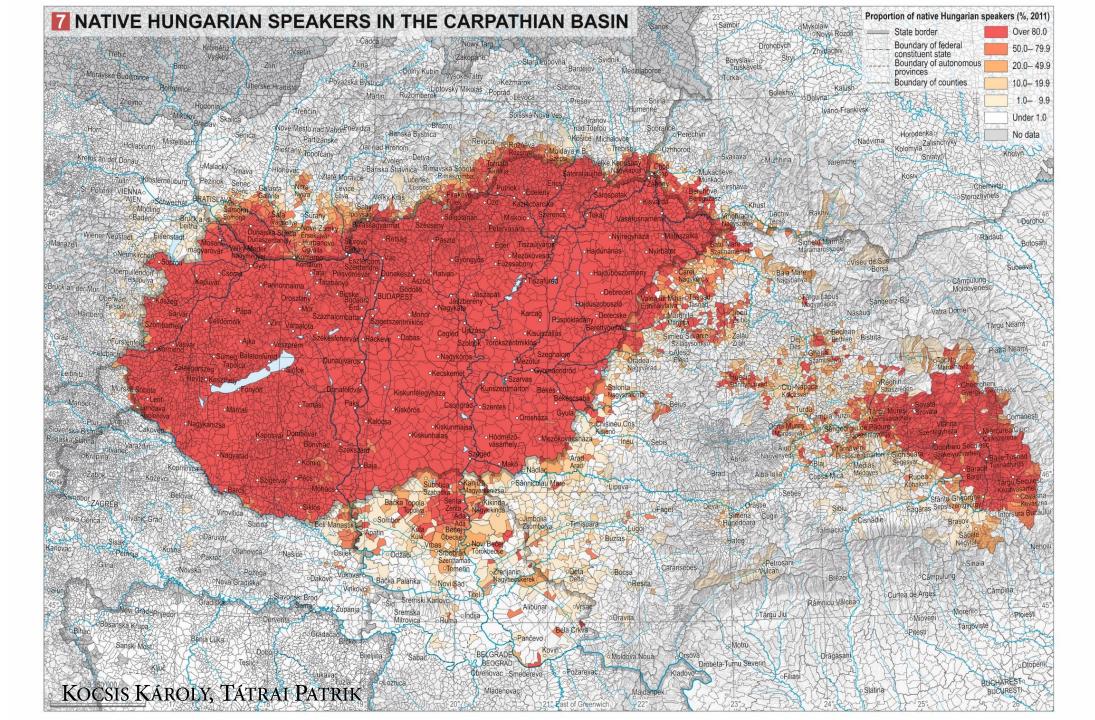


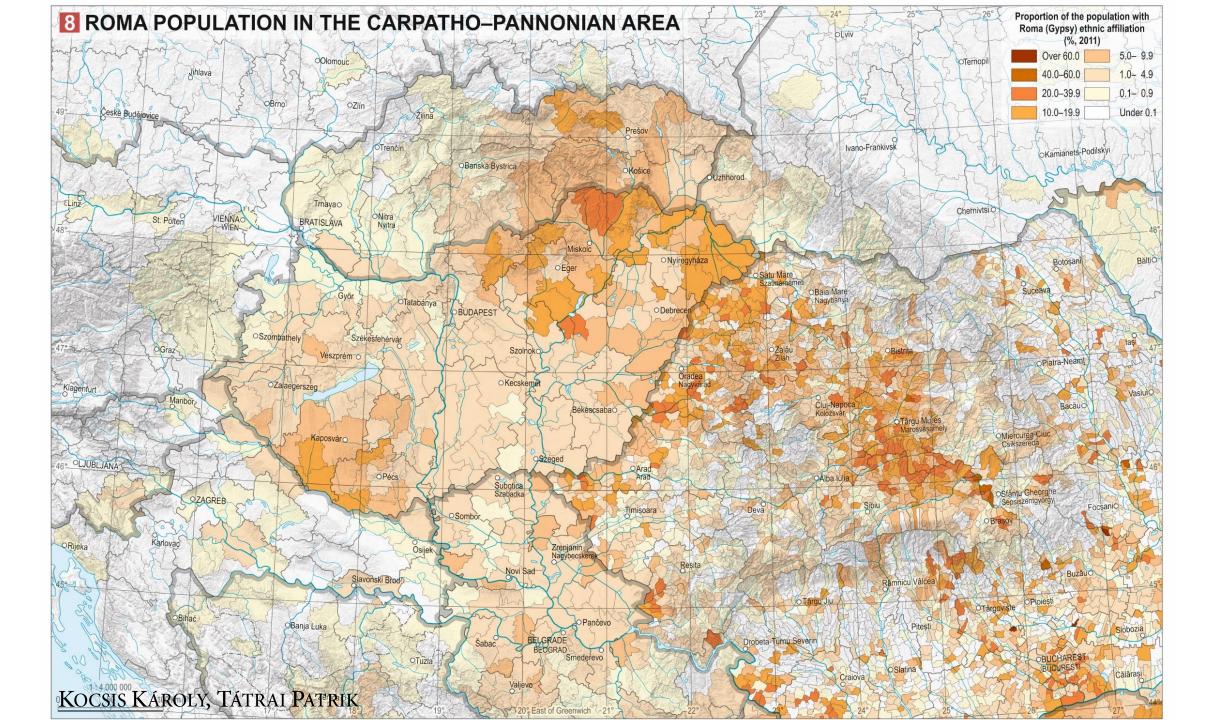


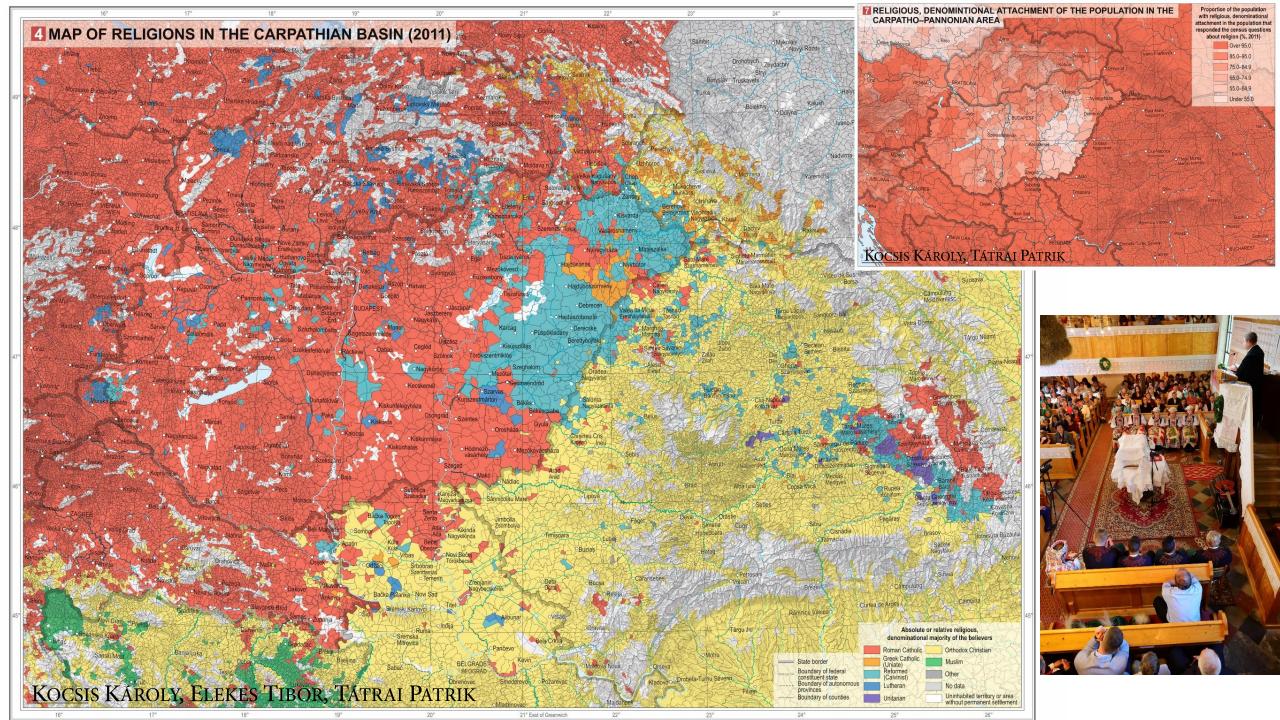
KOCSIS KÁROLY, SZABÓ LAURA, BRANYICZKINÉ GÉCZY GABRIELLA

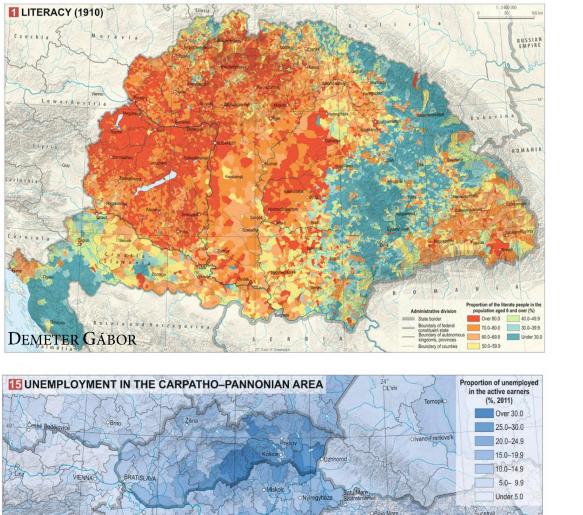


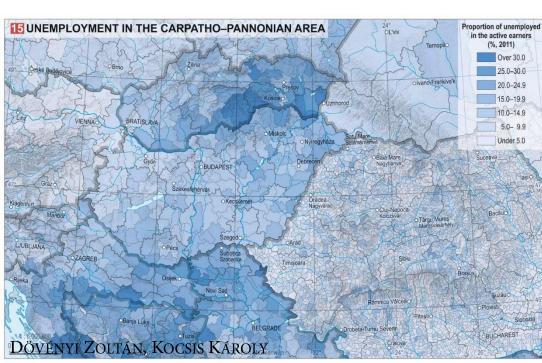


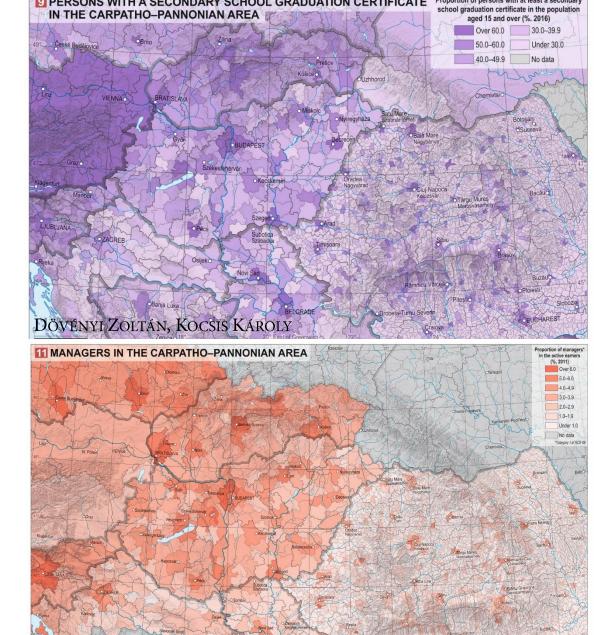












Kocsis Károly, Boros Lajos, Gyuris Ferenc, Pénzes János

19 PERSONS WITH A SECONDARY SCHOOL GRADUATION CERTIFICATE Proportion of persons with at least a secondary

IN THE CARPATHO-PANNONIAN AREA







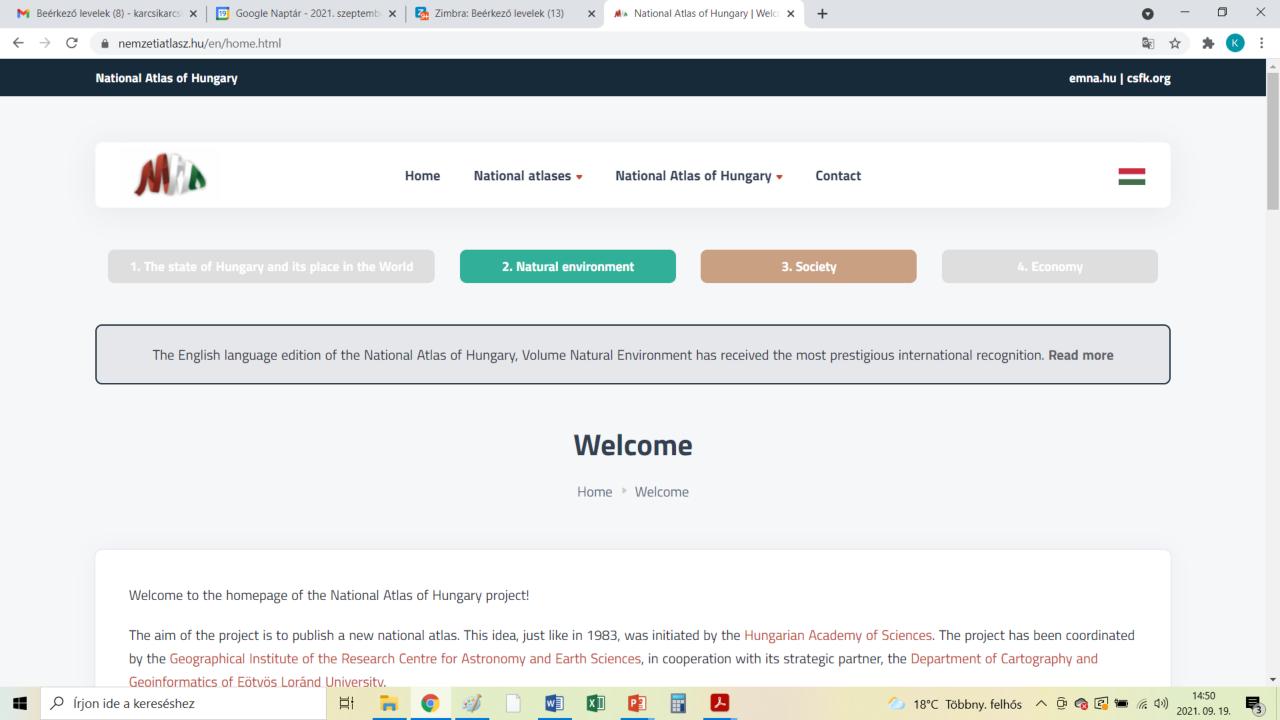
emna.hu | csfk.org

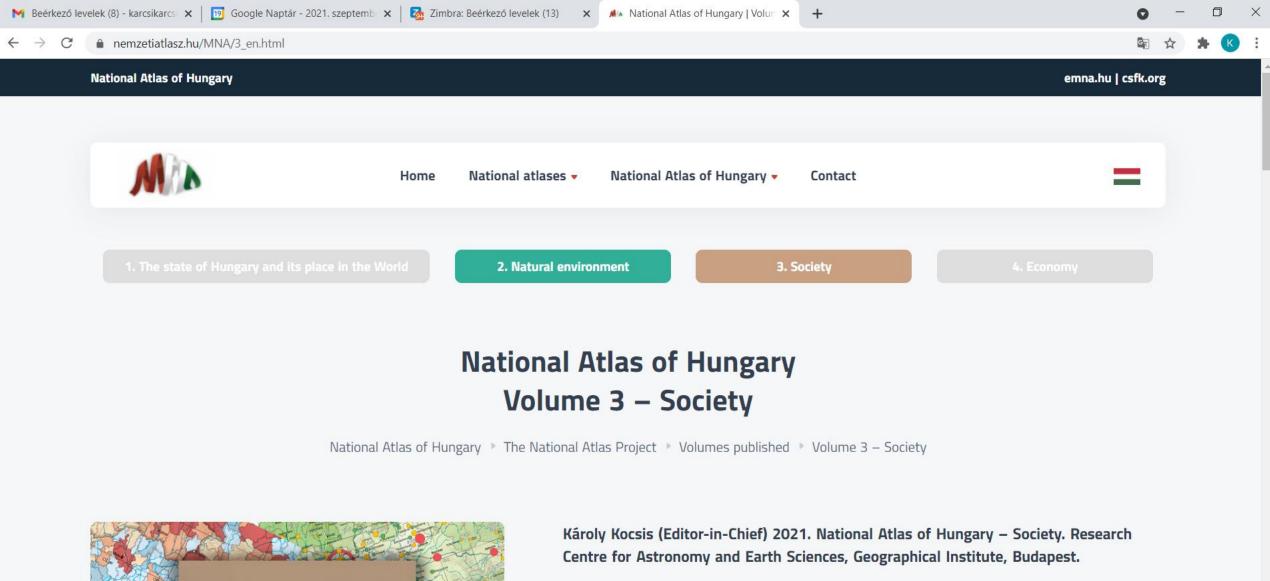
## NATIONAL ATLAS OF HUNGARY


PRINTED

INTERACTIVE









The National Atlas of Hungary (MNA) was first published in 1967, and a second edition followed in 1989. Published in both Hungarian and English, this third edition of the National Atlas presents, in four volumes, the dynamic spatial structure of nature, society and the economy in Hungary and wherever the required data are available – in the broader Carpatho-Pannonian Area. In the spirit of



































emna.hu | csfk.org

## NATIONAL ATLAS OF HUNGARY

PRINTED

INTERACTIVE



